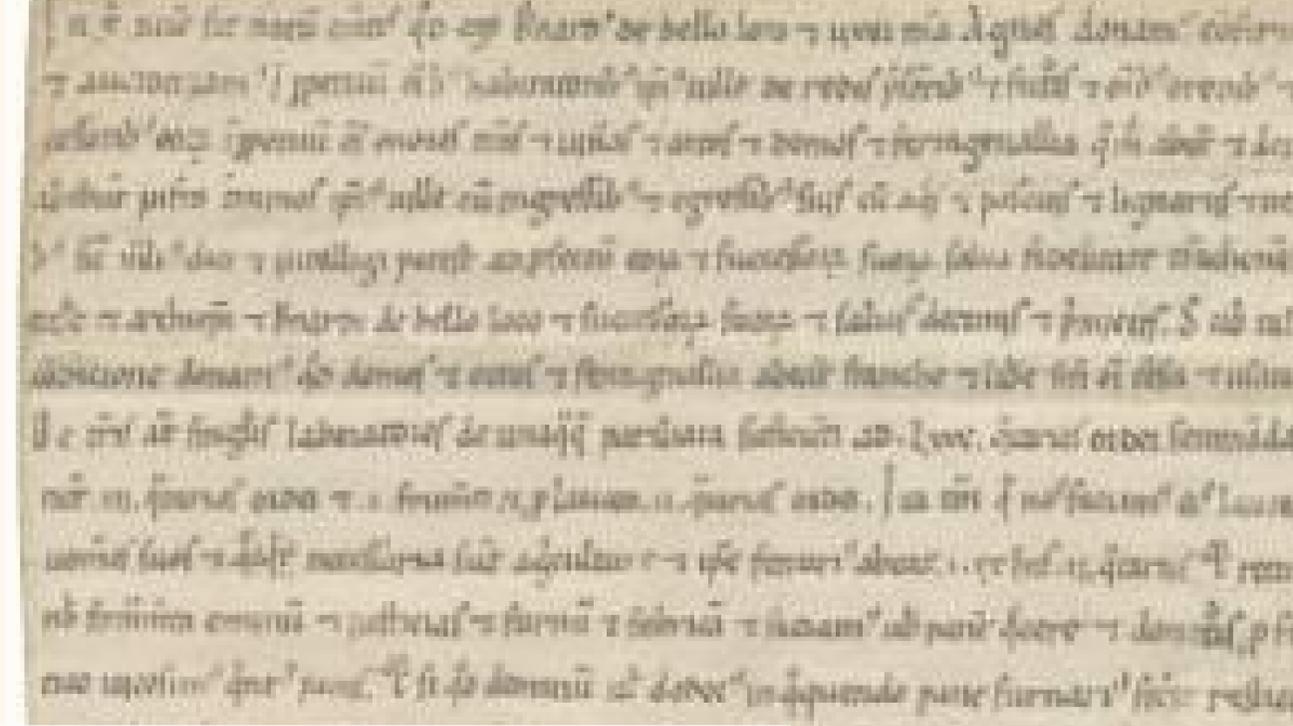


# Les Cartes de població de Reus, 1183 i 1186

DOCUMENTS SINGULARS DE L'ARXIU



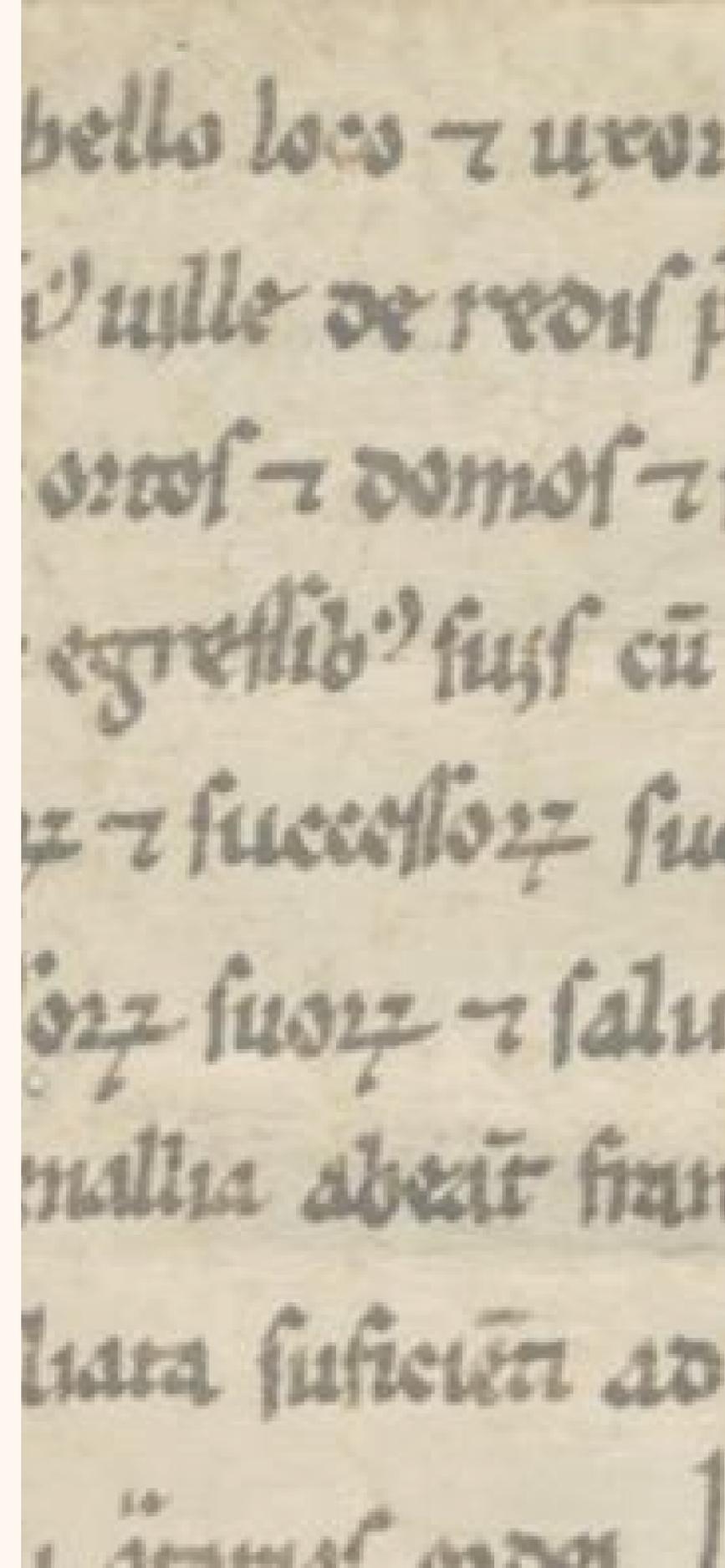
# Les Cartes de població de Reus

## Què són les cartes de població?



Les cartes de població eren uns documents pels quals el senyor concedia una sèrie de franqueses al veïnat i a totes aquelles persones que s'hi volguessin establir. Eren una motivació per a facilitar l'augment del veïnatge, perquè limitava la fiscalitat senyorial i els garantia una sèrie de drets; a la vegada també n'assenyalava les obligacions.

**Reus**, té dues cartes de població, una feta pel **castlà el 1183** i l'altra feta pel **cambrer l'any 1186**.

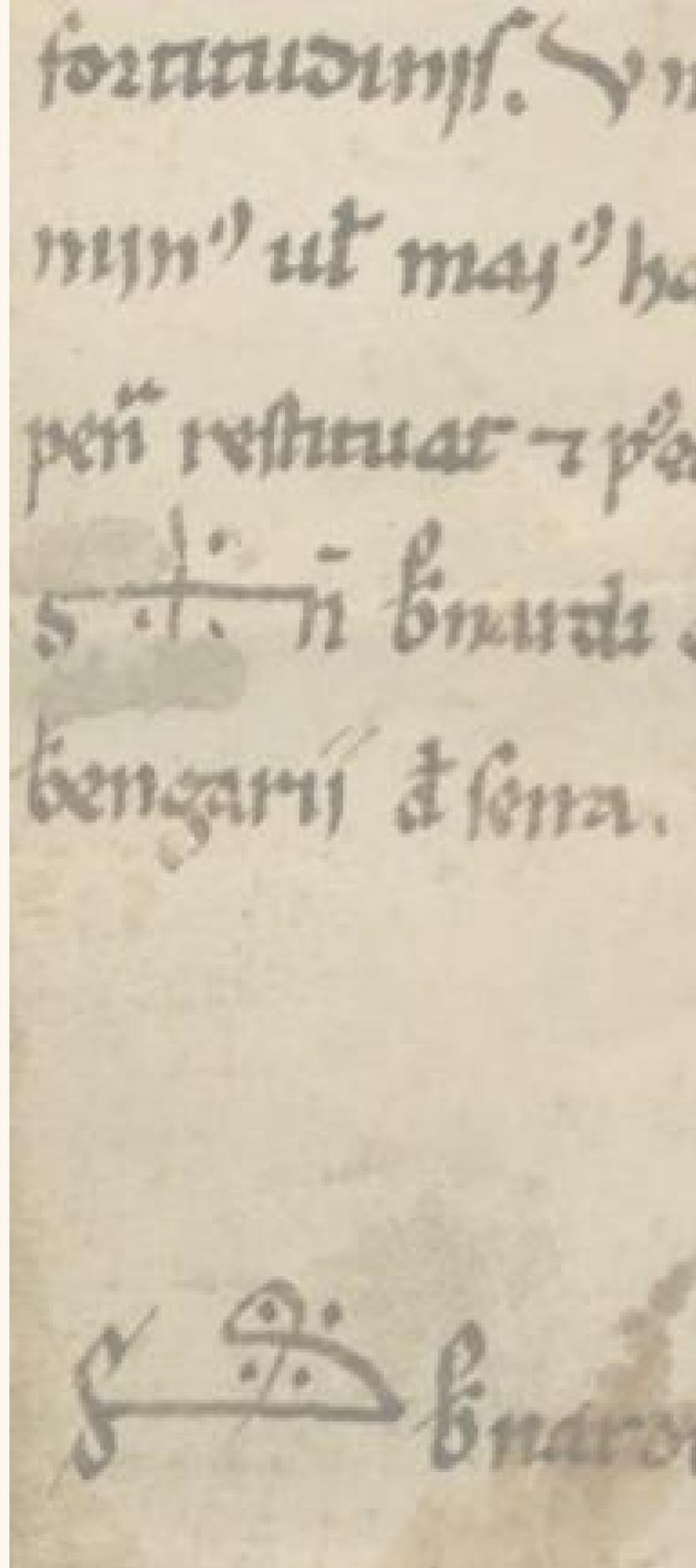


# Les Cartes de població de Reus

## Com era el Reus en aquells temps?

Reus va néixer al segle XII i és, per tant, una població d'estricta origen medieval, formada arran de l'empenta colonitzadora de cap a mitjan de segle, o potser abans, quan el Camp de Tarragona va començar a ser ocupat per la gent vinguda d'altres indrets.

El que no se sap és en quin moment es va fundar. La primera vegada que la vila surt documentada és l'any **1154**. Aleshores devia ser un nucli de dimensions molt reduïdes.



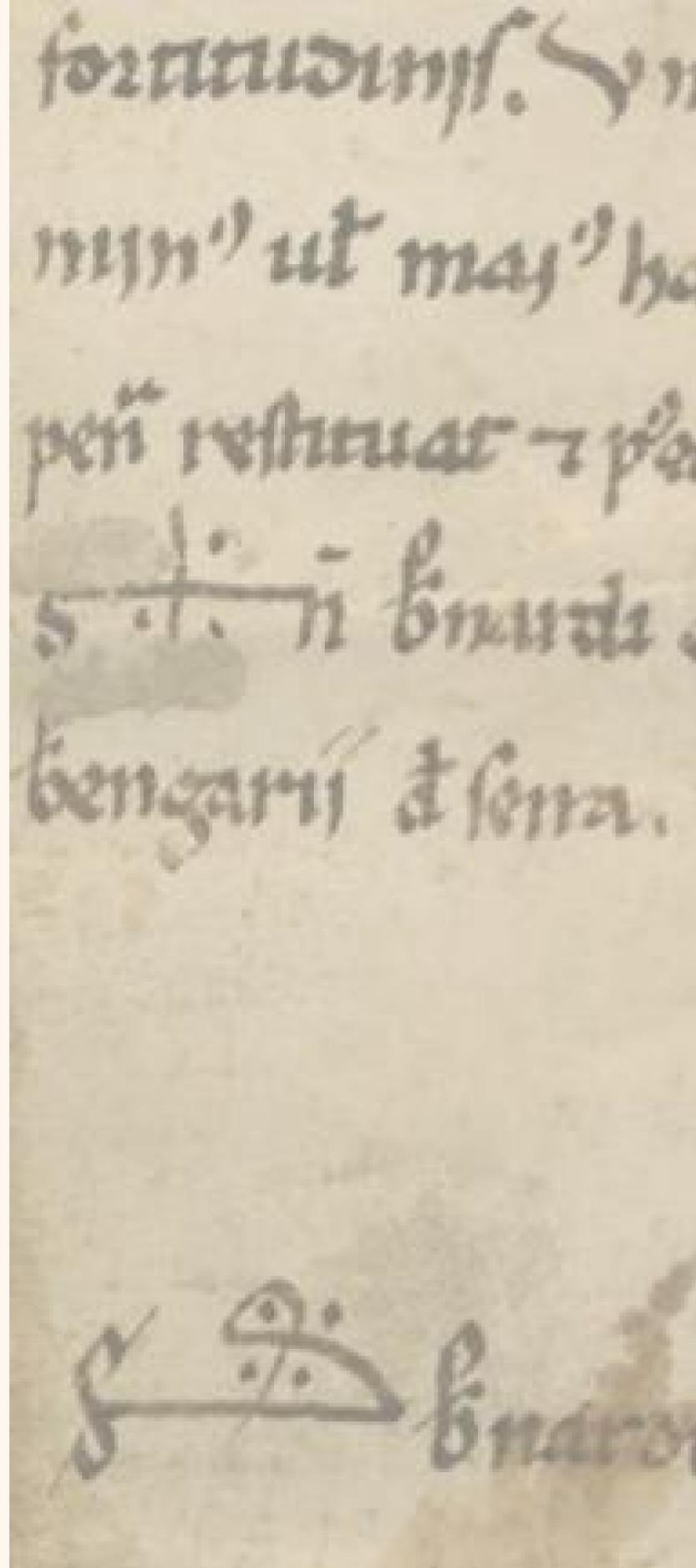
# Les Cartes de població de Reus

## Per què Reus té dues cartes de població?

La senyoria feudal de Reus, fins a la darrereria del segle XIV, va estar repartida entre dos senyors: el castlà i el canonge cambrer de Tarragona.

▶ El **1154 l'arquebisbe**, com a senyor feudal del Camp, donà dues terceres parts de Reus al cavaller Bertran de Castellet, el qual, a partir d'aquest moment va ser el **castlà** de la vila - el senyor del castell-, amb l'obligació d'ajudar a colonitzar i fer prosperar l'indret.

▶ El **1159 l'arquebisbe** donà al Capítol de canonges de Tarragona la part de Reus que abans s'havia retingut. Després, cap a 1171, aquesta part de la senyoria passà al canonge **cambrer**.






# Les Cartes de població de Reus

## La castlania...

L'arquebisbe va donar la castlania de Reus a **Bertran de Castellet**.

Bertran de Castellet fou el **primer castlà de Reus** i fou un personatge força notable a l'època, molt lligat als sobirans -Ramon Berenguer IV i Alfons I-.

Se'n coneixen tres fills: Bertran, Agnès i Guillem Pere.



## Quines eren les obligacions dels castlans?

Bàsicament: bastir el castell i repoblar l'indret, a canvi n'obtenien terres, rendes, béns...




# Les Cartes de població de Reus

## La cambreria...

Podem dir que la cambreria ja existia a l'any 1173. El **cambrer** era l'encarregat de proporcionar el vestuari al capítol de canonges, donant una certa quantitat anual a cada canonge per aquest fi.

Pel que fa a Reus, com ja hem dit, el **cambrer** era el beneficiari d'una part de la jurisdicció, encara que el ple domini seguia pertanyent a l'arquebisbe.



# La Carta de població de 1183

## Característiques físiques

El text està escrit sobre **pergamí** i té un **format rectangular**, per bé que a la part final presenta un tall oblic.

Mesura 215 mm d'ample x 313 mm d'alt .

La lletra, molt acurada i amb la caixa ben feta, és **pre-gòtica**.

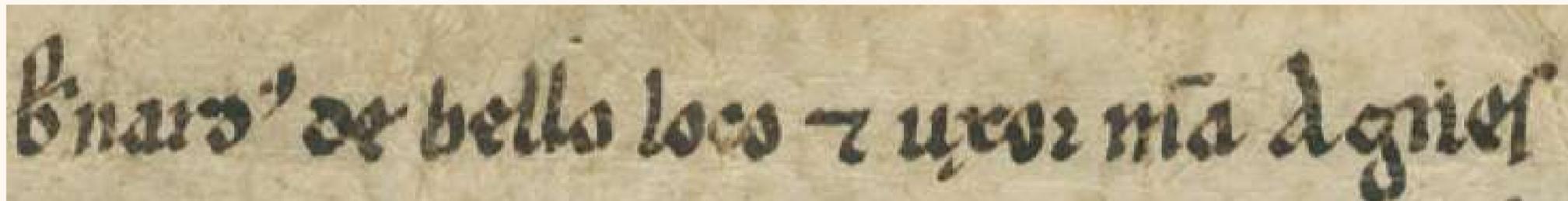
Va ser escrita el 5 d'agost de 1183  
[nones d'agost de 1183]



# La Carta de població de 1183

## El contingut...

*Bernat de Bell-lloc i Agnès, castlans de Reus, concedeixen una carta de població i franqueses als veïns de la vila, presents i futurs, a qui confirmen les seves possessions, salvant la fidelitat a l'Església de Tarragona i als seus senyors.*



Bernardus de Bello Loco, et uxor mea, Agnes  
**Bernat de Bell-lloc, i la meva esposa, Agnès**

# La Carta de població de 1183




## Qui eren Bernat de Bell·lloc i Agnès?

Sobre Bernat de Bell·lloc, la primera notícia que en tenim és justament la carta de població que ell signà, juntament amb **Agnès**, la seva esposa.


Pel que fa a Agnès, aquesta era filla de Bertran de Castellet i precisament d'ell en rebé la castlania, en concepte de dot matrimonial, al maridar-se amb Bernat de Bell·lloc.



Agnès, filla de Bertran de Castellet



Bernat de Bell·lloc



# La Carta de població de 1186

## Característiques físiques

La segona carta, signada el **1186** pel cambrer Joan de Sant Boi, és també en suport **pergamí**, de forma rectangular. Mesura 336 mm d'ample i 304 mm d'alçada i no presenta cap més irregularitat que el senyal que va deixar el seu plegat en temps passats.

El tipus de lletra és **carolina cursiva** i la caixa, disposada per llarg, no és pas tan acurada com en la carta de 1183.



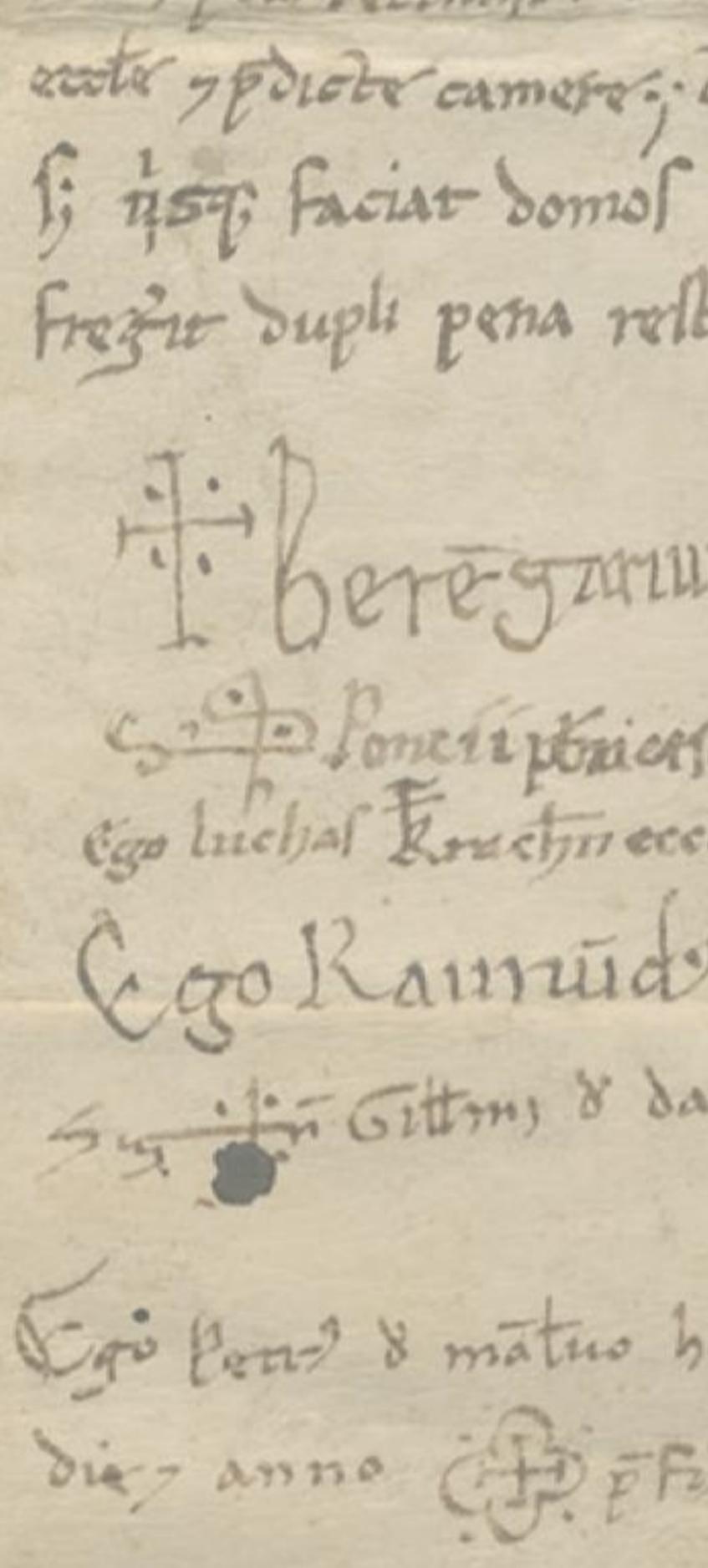
# La Carta de població de 1186

## El contingut...

*Carta de població i franqueses atorgada per Joan de Sant Boi, cambrer de l'Església de Tarragona, amb el beneplàcit del prelat i del capítol, als moradors de Reus.*



El document va ser escrit el 2 de juny de 1186  
[4 nones juny 1186]

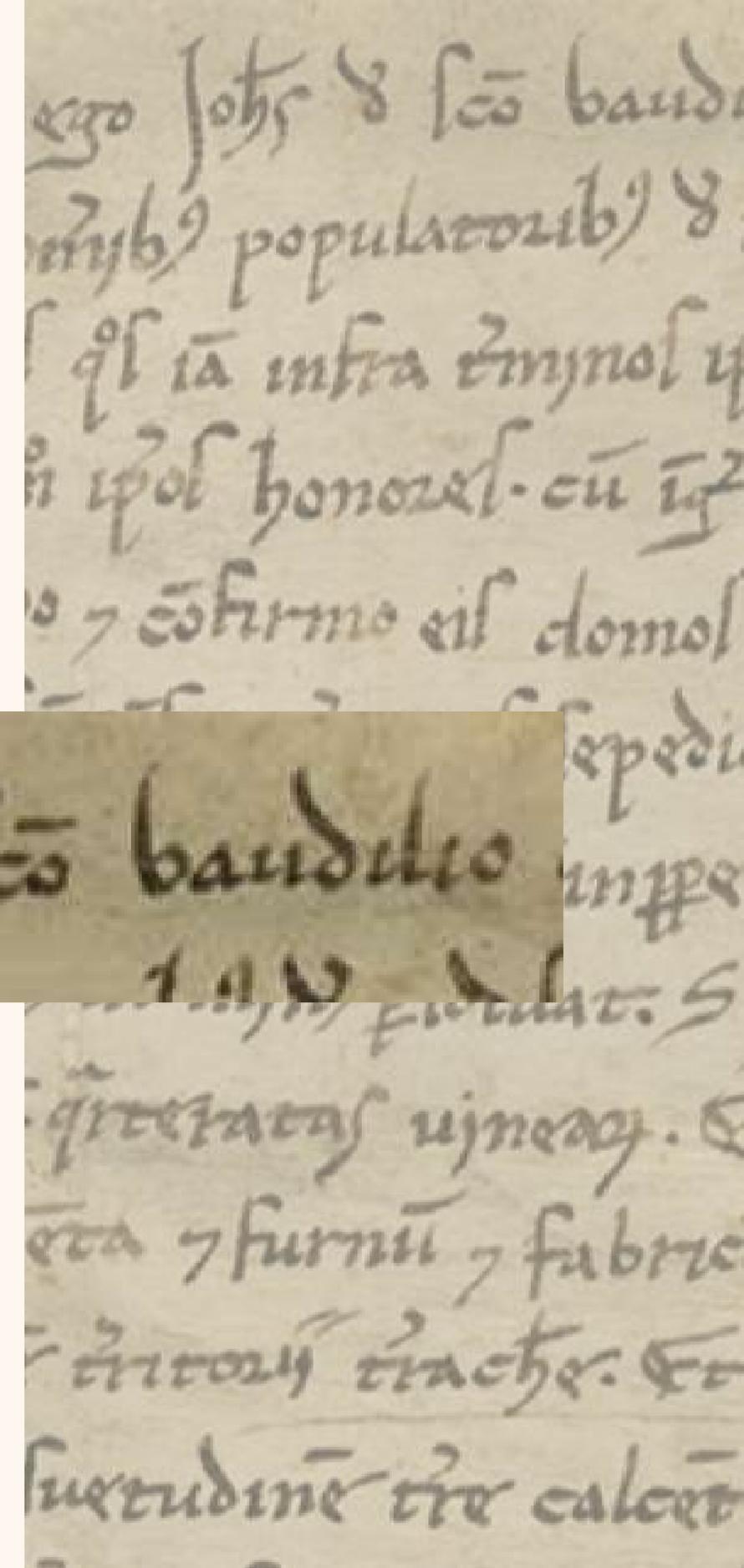



# La Carta de població de 1183

## Qui va ser Joan de Sant Boi?

Joan de Sant Boi va ser el primer cambrer de la Seu de Tarragona (fou nomenat cambrer l'any 1173) i va ser també, possiblement, un dels primers canonges tarragonins.

Després de la concessió de la carta de població de Reus, ja no tornem a trobar cap notícia que el relacioni amb aquest domini.

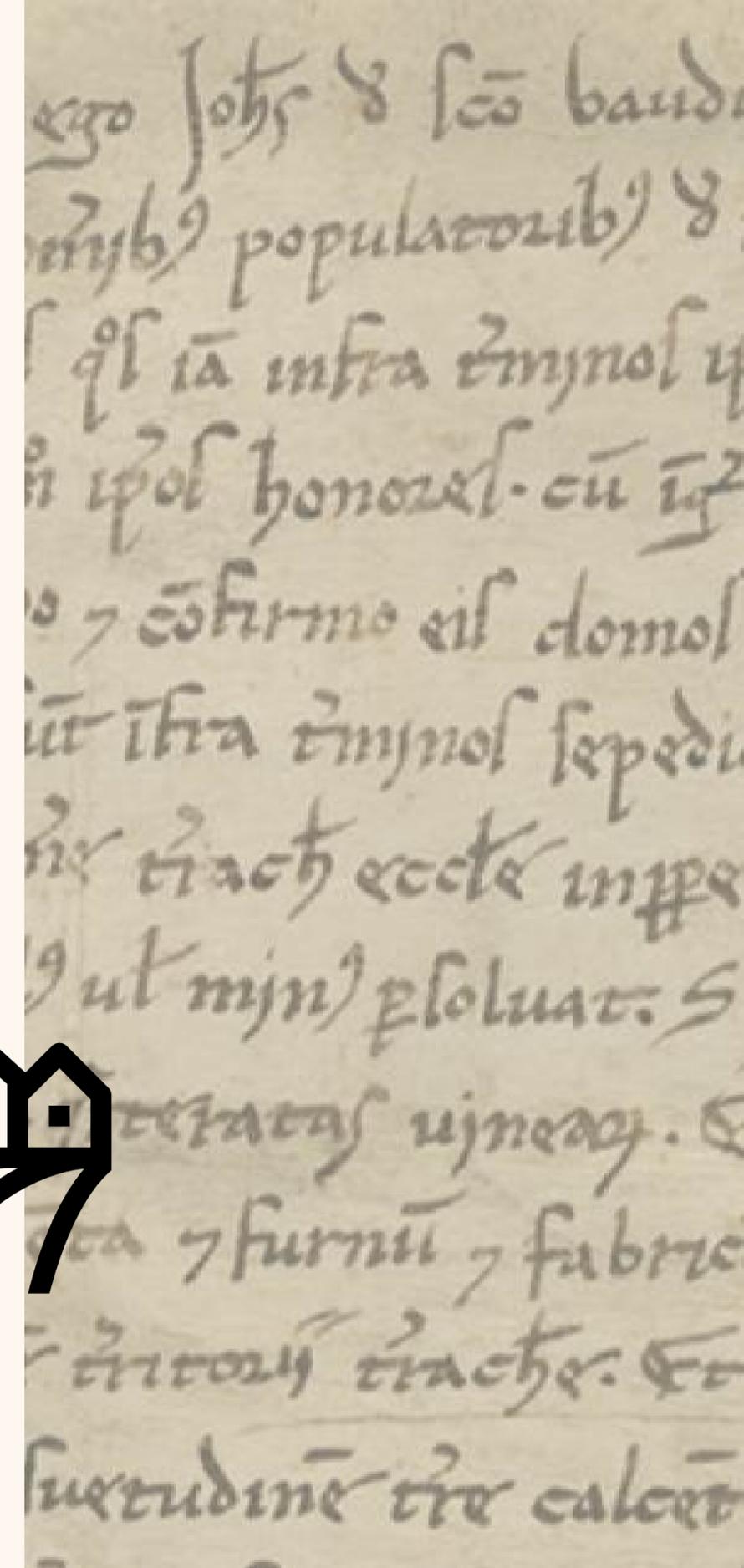


# Les Cartes de població de Reus

## Què ens diuen les Cartes?

El contingut d'ambdues cartes és força semblant, per bé que la del cambrer presenta alguna amplicació respecte a la del castlà.


Les dues cartes comencen per concedir i confirmar tot allò que els veïns i veïnes ja tenien i també tot allò que més endavant adquiririen, tant ells com els futurs pobladors i els seus successors.



# Les Cartes de població de Reus

## Què ens diuen les Cartes?


Pel que fa estrictament a l'aspecte urbà, les dues cartes coincideixen en l'obligació que tenien tots els vilatans de **bastir muralles** al voltant de la població, la qual cosa ve a dir que en aquell moment encara no n'hi havia i que hom la considerava indispensable per a garantir la seguretat dels veïns i veïnes, i en definitiva, el ràpid creixement de la vila.



# Les Cartes de població de Reus

## Què ens diuen les Cartes?

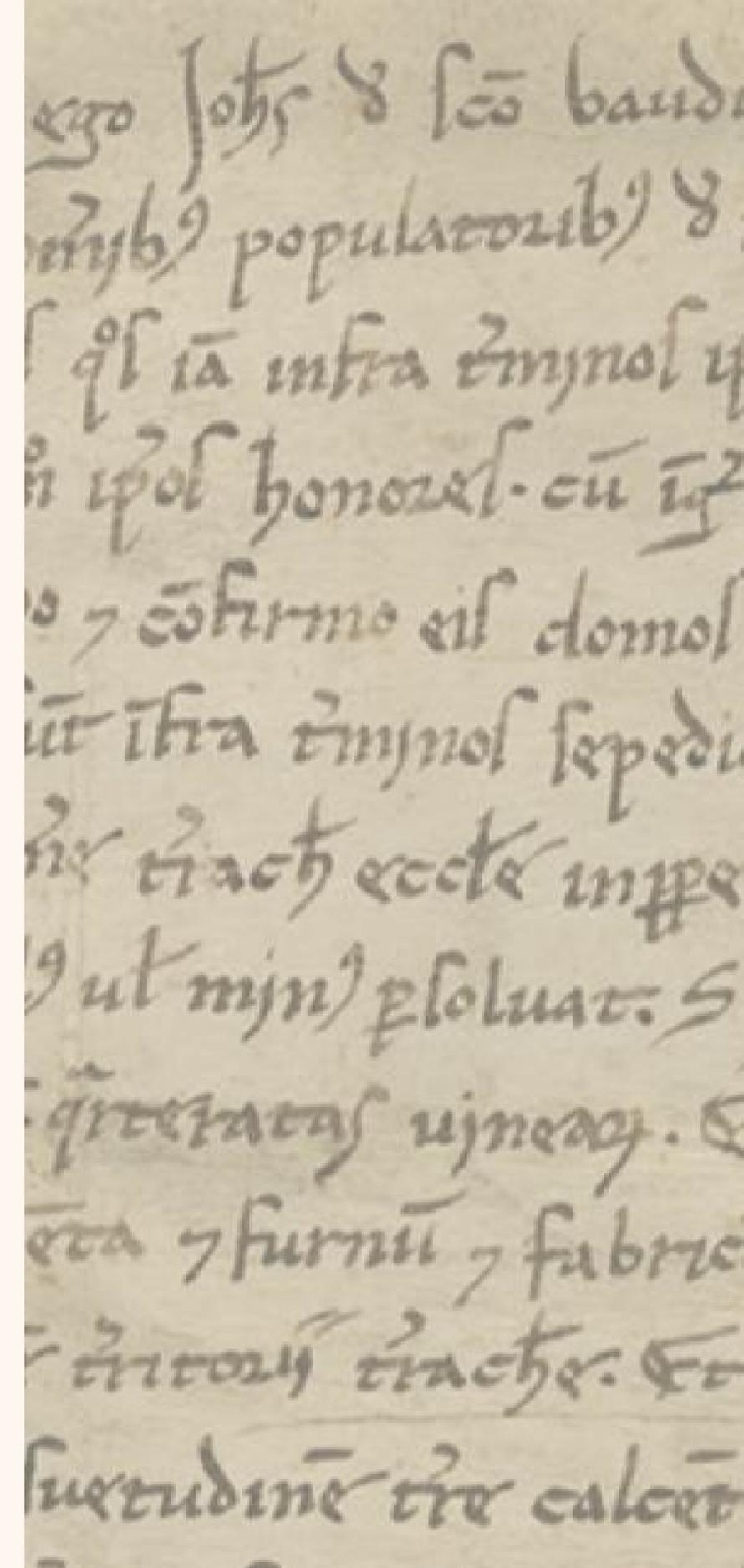

També ens informen de les activitats dels primers reusencs, fonamentalment agràries. Conreaven, entre d'altres, ordi i vinya. I no hi mancaven les oliveres, els horts ni els arbres fruiters.



# Les Cartes de població de Reus

## Què ens diuen les Cartes?

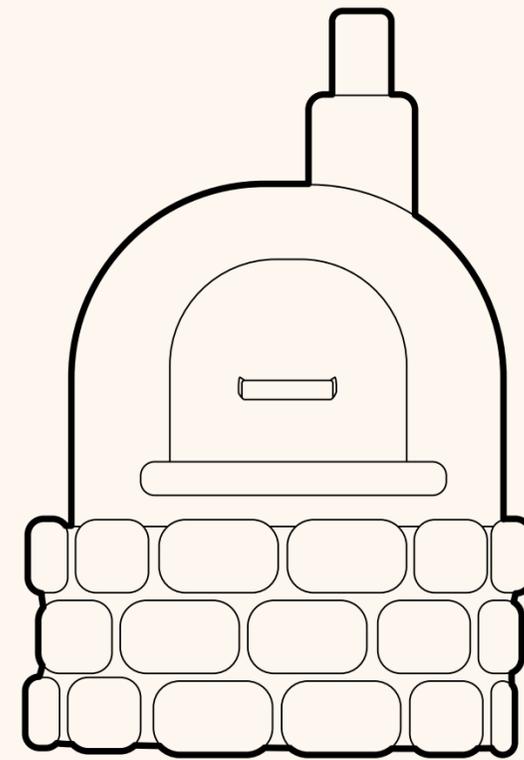
El bestiar, sobretot les ovelles, la caça i el bosc eren unes altres fonts de riquesa...



# Les Cartes de població de Reus

## Què ens diuen les Cartes?


...mentre que pel que fa a les activitats pròpiament industrials - que eren el **forn** i la **ferreria**- eren un monopoli senyorial i tots els veïns i veïnes es veien obligats a coure-hi el pa i a llossar-hi les eines, de manera que així el senyor els cobrava un impost per aquest servei, a la vegada que també els en garantia la qualitat.




# Les Cartes de població de Reus

## Les signatures

La carta de 1183, és signada primerament per Bernat de Bell·lloc i la seva esposa Agnès.



La segona carta, la de 1186, és signada en primer lloc pel cambrer Joan de Sant Boi. Les altres signatures de la validació són totes degudes a mans diferents de les de l'escrivà, cosa que pot fer pensar que es tracta de les signatures dels mateixos interessats.



# Les Cartes de població de Reus

## La restauració de les Cartes

**Les Cartes han estat restaurades al taller de paper, obra gràfica i fotografia del Centre de Restauració de Béns Mobles de Catalunya.**

Els pergamins presentaven alteracions de caràcter físico-mecànic com estrips, forats, deformacions i pèrdues de suport. També s'hi podien observar taques de naturaleses diverses, algunes d'elles derivades d'afectacions per humitat, d'altres procedents de l'acumulació de brutícia al llarg dels anys o d'excrements d'insectes.

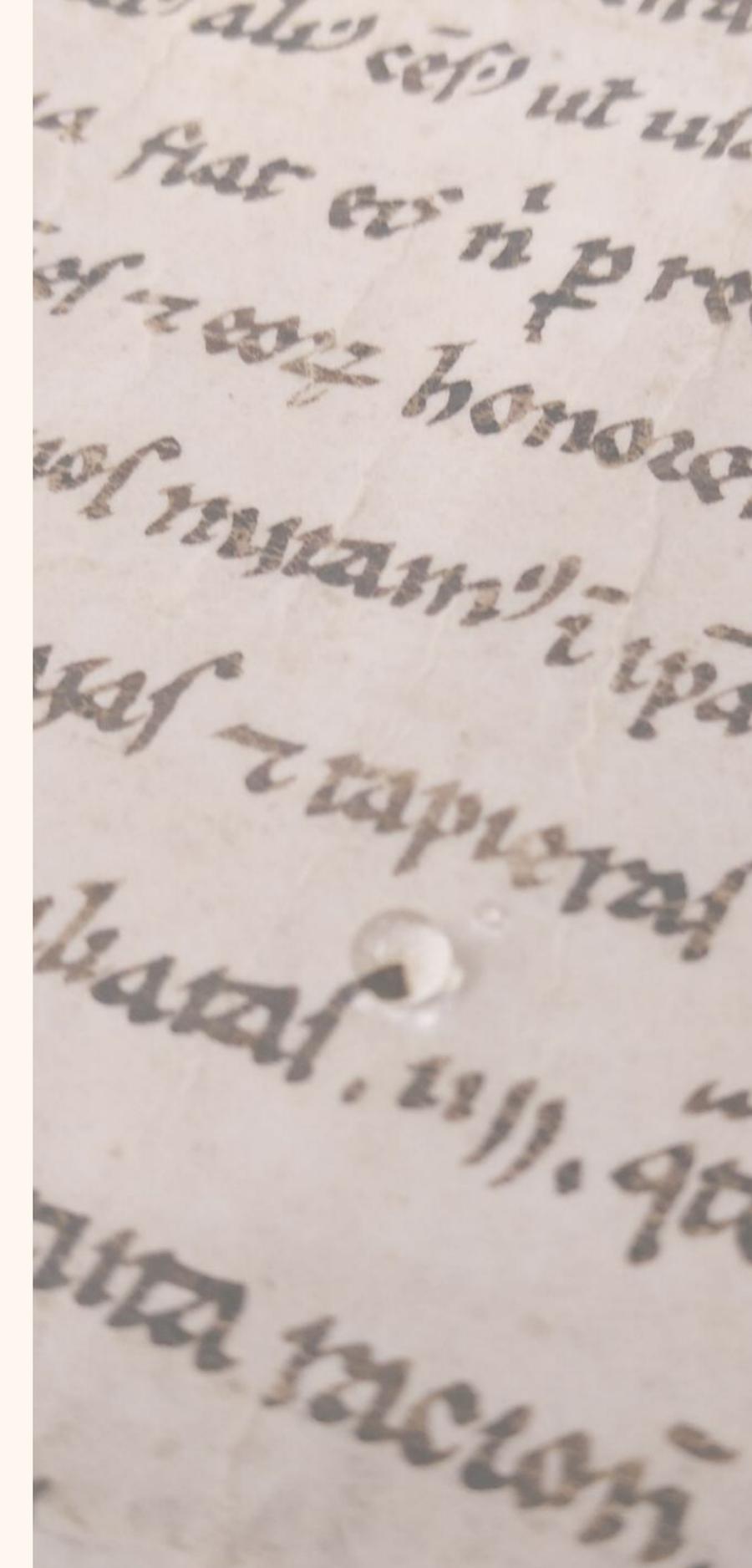

Per tal de conèixer millor els documents i el seu estat de conservació es van dur a terme una sèrie d'estudis previs que van permetre determinar alguns dels tractaments.



# Les Cartes de població de Reus

## La restauració de les Cartes

Aquestes proves consisteixen entre d'altres en fer fotografies amb diferents tipus de llum.





# Les Cartes de població de Reus

## La restauració de les Cartes

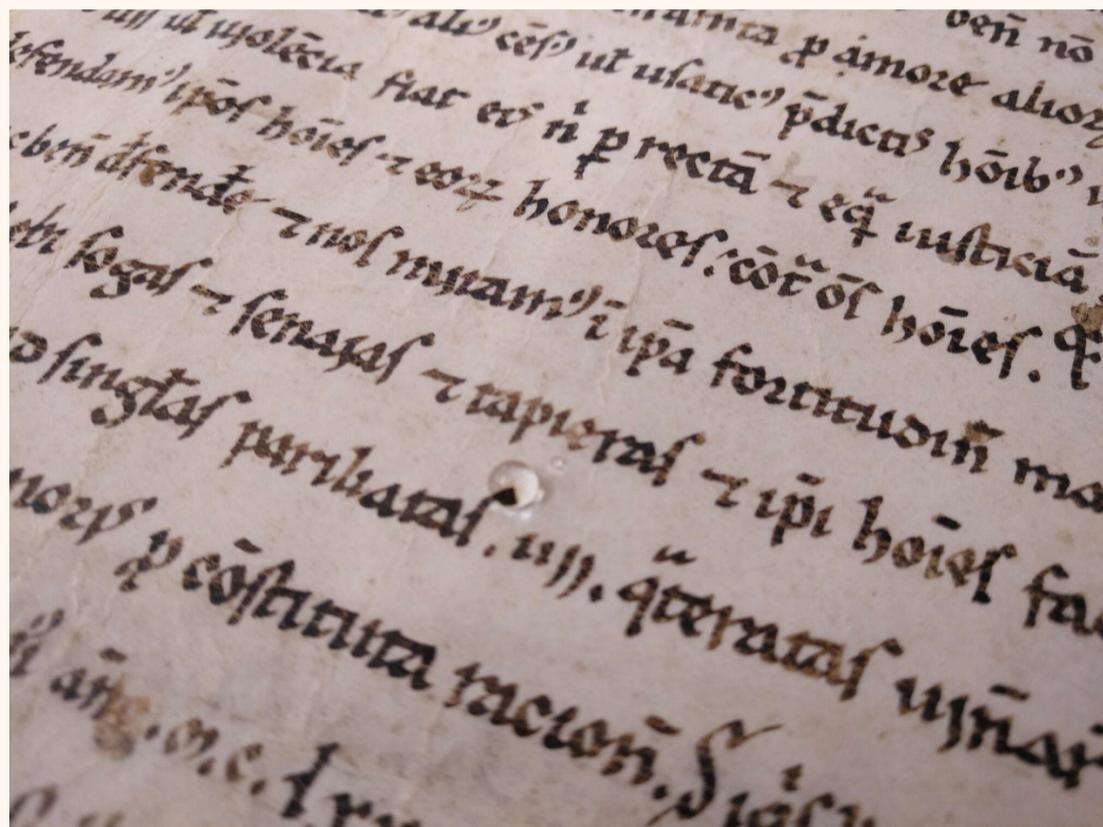


...en la mesura del gruix dels pergamins



# Les Cartes de població de Reus


## La restauració de les Cartes



Proves de solubilitat de les tintes

# Les Cartes de població de Reus

## La restauració de les Cartes



Es va començar amb una **neteja mecànica amb aspirador** específic per materials d'arxiu per eliminar la brutícia superficial i tota aquella matèria aliena a l'obra dipositada sobre el suport de pergamí. A continuació es va procedir a fer una **neteja mecànica amb esponja** de fum de cautxú vulcanitzat i gomes de diferents dureses per eliminar la brutícia més incrustada de les vores.




# Les Cartes de població de Reus

## La restauració de les Cartes

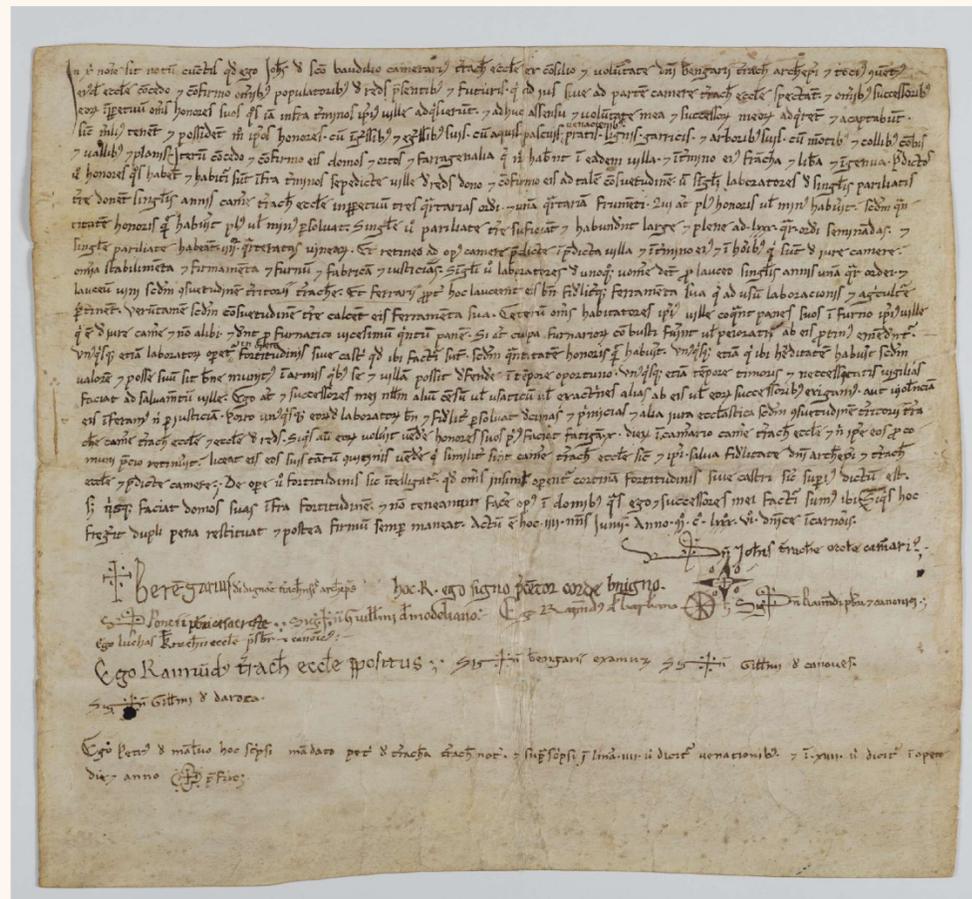
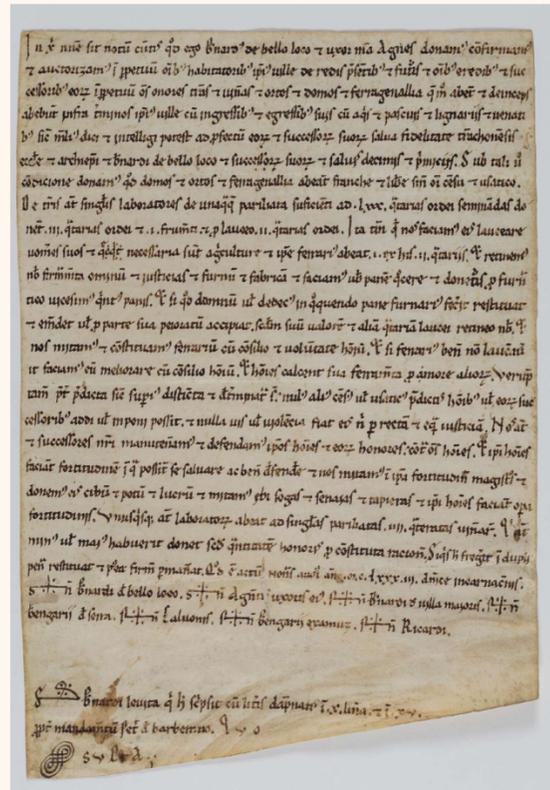


Per tal de corregir les deformacions es va fer una aportació d'humitat per **nebulització dins d'una càmera d'humectació** i tot seguit es va procedir a l'aplanament mitjançant aportació de pes entre papers assecants per garantir un assecat progressiu.

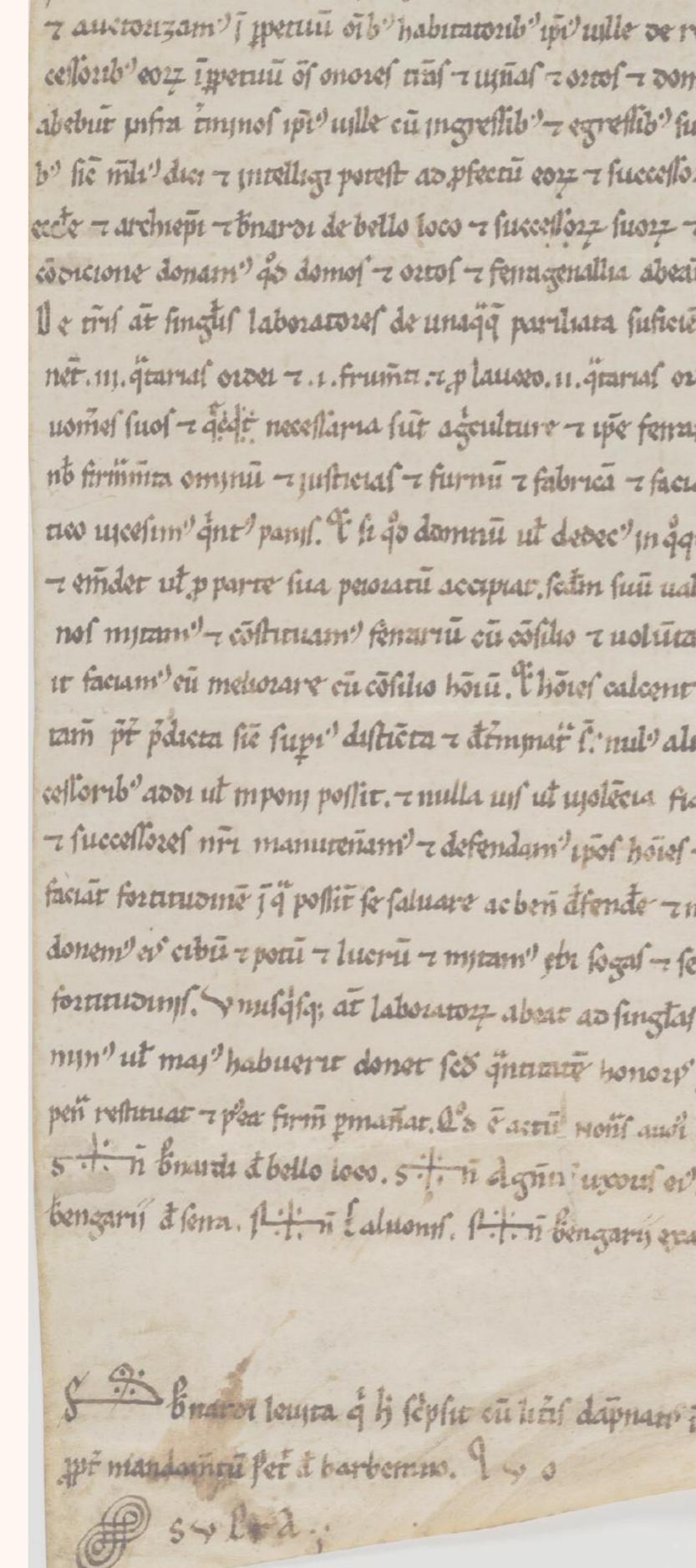


# Les Cartes de població de Reus

## La restauració de les Cartes



Es va optar per dur a terme una consolidació localitzada en les zones més debilitades i una reparació dels estrips mitjançant aplicació d'adhesiu de midó de blat i paper japonès. Finalment, es van elaborar suports a mida amb cartró de conservació lliure d'àcids i una protecció transparent de Melinex®, que permet l'estudi dels pergamins evitant el risc que comporta la manipulació.



# Les Cartes de població de Reus

## Reproducció fotogràfica i accés a la documentació

Les dues cartes han estat transcrits i traduïdes. La versió revisada més actual la podeu trobar publicada a la pàgina web de l'Arxiu, on també hi trobareu els documents originals reproduïts digitalment.

Les Cartes de població i franqueses de Reus ja són accessibles en línia

Cerca al Blog de l'Arxiu

Títol Des de Fins a **Aplica**

E.g., 21/06/2020 E.g., 21/06/2020

Envia Imprimeix Com

**Imatges relacionades:**



**1183.VIII.5 [nones d'agost de 1183]**

Bernat de Bell-lloc i Agnès, castells de Reus, concediren una carta de població i franqueses als veïns de la vila present i futur, a qui confirmen les seves possessions, salvant la fidelitat a l'Església de Tarragona i als seus senyors.

**1186.VI.2 [4 nones juny 1186]**

Joan de Sant Boi, cambrer de l'Església de Tarragona, concedí una carta de població i franqueses als veïns de la vila present i futur, a qui confirmen les seves possessions, salvant la fidelitat a l'Església de Tarragona i als seus senyors.

**Fitxers relacionats:**

- [Carta de població i franqueses de 1183 \(1183.VIII.5 \[nones d'agost de 1183\]\) 1458.1 KB](#)
- [Carta de població i franqueses de 1186 \(1186.VI.2 \[4 nones juny 1186\]\) 1330.5 KB](#)

Divendres 24 Novembre, 2017

L'Arxiu Municipal de Reus ha editat les Cartes de Població i franqueses de 1183 i 1186. Les podreu trobar transcrits i traduïdes en els següents fitxers:

- [1183.VIII.5 \[nones d'agost de 1183\]](#)
- [1186.VI.2 \[4 nones juny 1186\]](#)

Carta de població i franqueses de Reus 1183 (1183.VIII.5 [nones d'agost de 1183])

Bernat de Bell-lloc i Agnès, castells de Reus, concedeixen una població i franqueses als veïns de la vila, presents i futurs, a qui seves possessions, salvant la fidelitat a l'Església de Tarragona senyors.

1186.VI.2 [4 nones juny 1186]

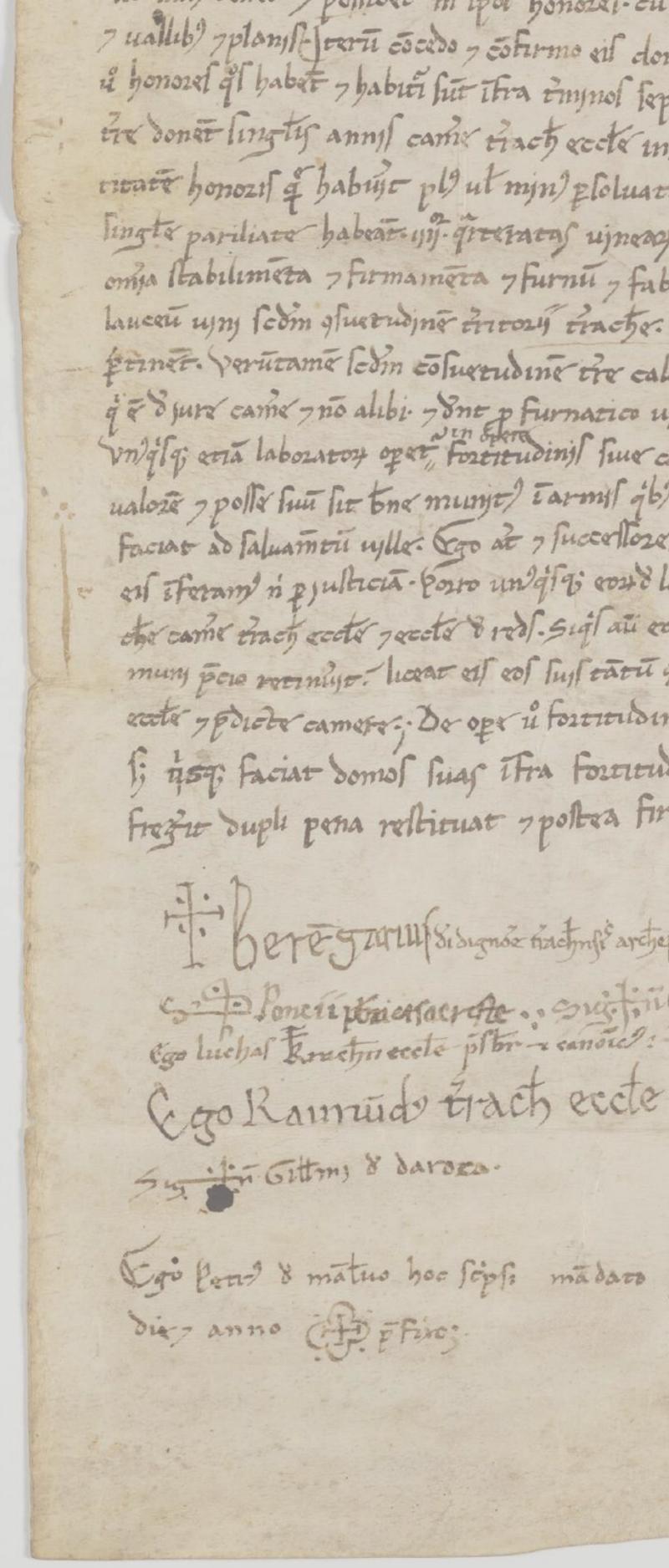
Carta de població i franqueses otorgada per Joan de Sant Boi, cambrer de l'Església de Tarragona, amb el benelplacit del prelat i del capítol, als moradors de Reus.

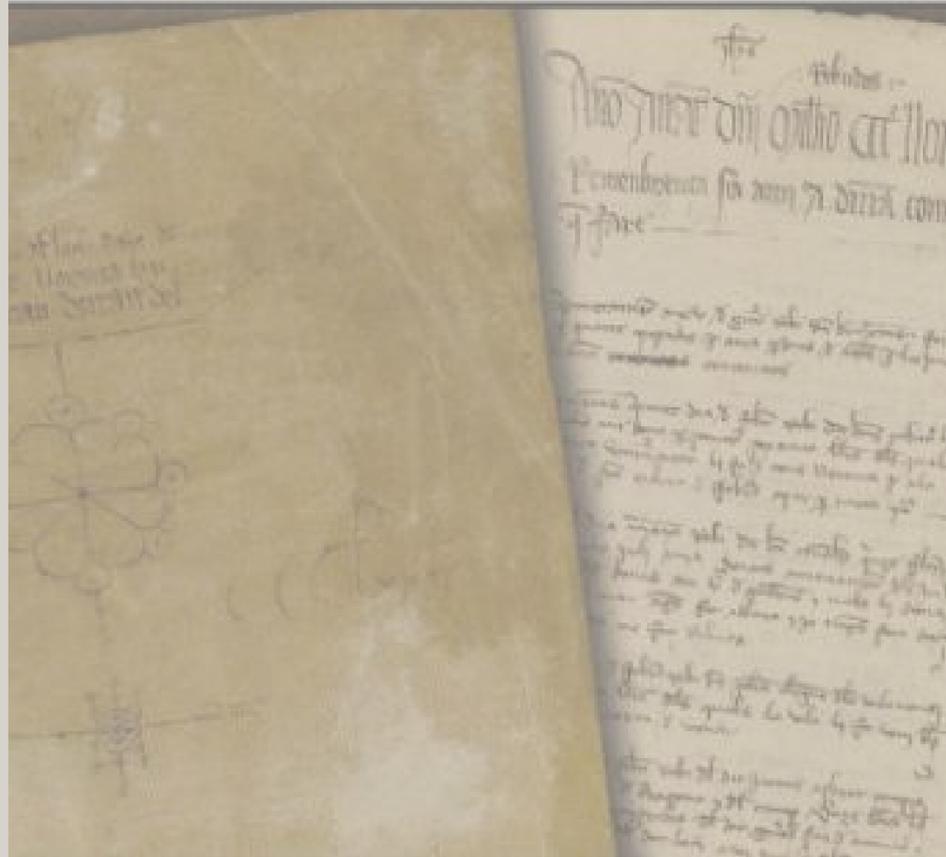
**1183.VIII.5 [nones d'agost de 1183]**

Bernat de Bell-lloc i Agnès, castells de Reus, concediren una carta de població i franqueses als veïns de la vila present i futur, a qui confirmen les seves possessions, salvant la fidelitat a l'Església de Tarragona i als seus senyors.

**1186.VI.2 [4 nones juny 1186]**

Joan de Sant Boi, cambrer de l'Església de Tarragona, concedí una carta de població i franqueses als veïns de la vila present i futur, a qui confirmen les seves possessions, salvant la fidelitat a l'Església de Tarragona i als seus senyors.





**Text:** Ezequiel Gort

**Veus:** Anna Ferran, Eduard Juncosa i Elisenda Cristià

**Transcripció i traducció de les cartes:** Eduard Juncosa (2017)

**Edició:** Elisenda Cristià

**Fotografies:** Anna Ferran i Ramon Maroto

**Il·lustració:** Josep Maria Gort Juanpere

**Producció:** Arxiu Municipal de Reus

**Agraïments:** Centre de Restauració de Béns Mobles de Catalunya

**Música:** <https://www.bensound.com/>

Maig 2020

**Podeu consultar els documents digitalitzats a:**

<https://www.reus.cat/arxiu/les-cartes-de-poblacio-i-franqueses-de-reus-ja-son-accessibles-en-linia>